

General Notes:

- All Grading to provide positive drainage to the road.
- Strips of residential driveways to be removed and reinstated.
- Width of removal and reinstatement of residential driveways will vary depending on slope required for drainage.
- Protect existing trees within work zone.

Notes générales :

- Tous les travaux de nivellement favoriseront l'écoulement de l'eau vers la route.
- Bandes d'entrées résidentielles à enlever et à rétablir.
- La largeur de la portion des entrées résidentielles à enlever et à rétablir variera selon la pente requise pour le drainage.
- Protection des arbres actuels dans la zone des travaux.

Legend / Légende

New Concrete Sidewalk /
Nouveau trottoir en béton

Sod / Gazon

> Property line / Limite de la propriété

Bus Stop /
Arrêt d'autobus

New Catch Basin / Nouveau puisard

New Asphalt Paving / Nouveau revêtement en asphalte

Paver Driveway / Entrée en pavé

New Concrete Curb /Nouvelle bordure en béton

Tree Identified as at Risk /
Arbres considérés à risque

Depressed Curb / Bordure surbaissée

Tactile Walking Surface Indicator / Indicateur tactile de surface de marche



AECOM

PROPOSED ROADWAY MODIFICATIONS /
MODIFICATIONS PROPOSÉES À LA CHAUSSÉE

VARLEY WEST / OUEST (LISMER TO/ À BEAVERBROOK) SIDEWALK INSTALLATION / INSTALLATION DE TROTTOIRS

Scale / Écaille:

N.T.S.

Date:

May / Mai 2022

Approved by / Approuvé par:

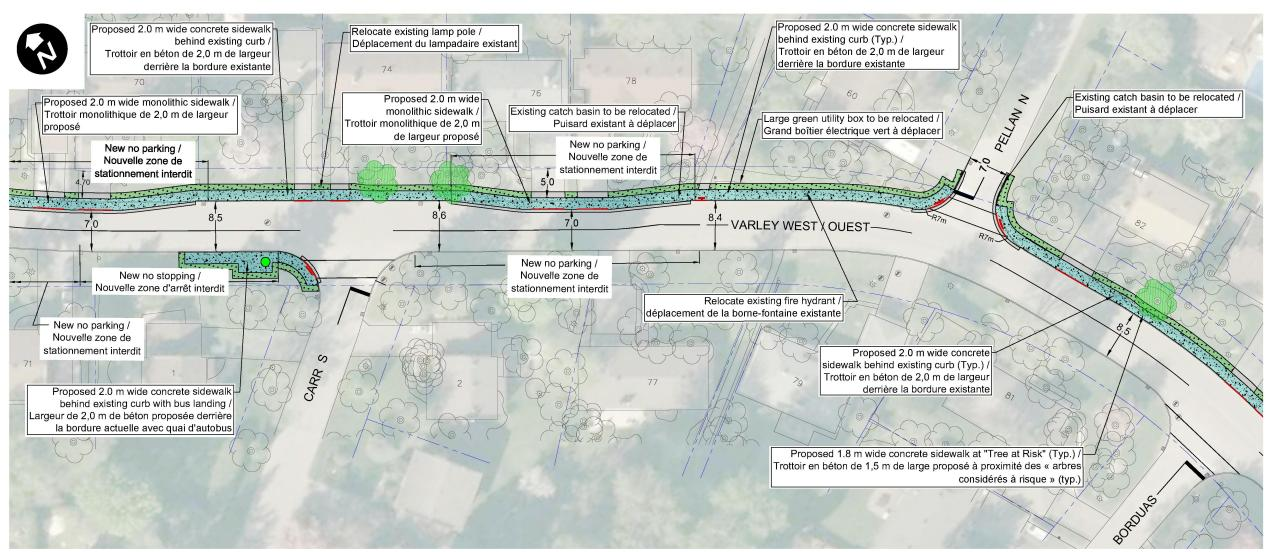
E. Proulx

Completed by / Complété par:

AECOM

Transportation Planning / Planification des transports

Drawing No. / N° de dessin:



General Notes:

- All Grading to provide positive drainage to the road.
- Strips of residential driveways to be removed and reinstated.
- Width of removal and reinstatement of residential driveways will vary depending on slope required for drainage.
- Protect existing trees within work zone.

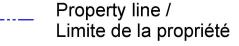
Notes générales :

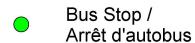
- Tous les travaux de nivellement favoriseront l'écoulement de l'eau vers la route.
- Bandes d'entrées résidentielles à enlever et à rétablir.
- La largeur de la portion des entrées résidentielles à enlever et à rétablir variera selon la pente requise pour le drainage.
- Protection des arbres actuels dans la zone des travaux.

Legend / Légende

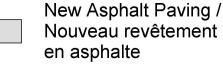








New Catch Basin / Nouveau puisard



Paver Driveway / Entrée en pavé

New Concrete Curb / Nouvelle bordure en béton Tree Identified as at Risk /
Arbres considérés à risque

Depressed Curb / Bordure surbaissée

Tactile Walking Surface Indicator / Indicateur tactile de surface de marche





PROPOSED ROADWAY MODIFICATIONS /
MODIFICATIONS PROPOSÉES À LA CHAUSSÉE

VARLEY WEST / OUEST (LISMER TO/ À BEAVERBROOK) SIDEWALK INSTALLATION / INSTALLATION DE TROTTOIRS

Scale / Écaille:

N.T.S.

Date:

Approved by / Approuvé par:

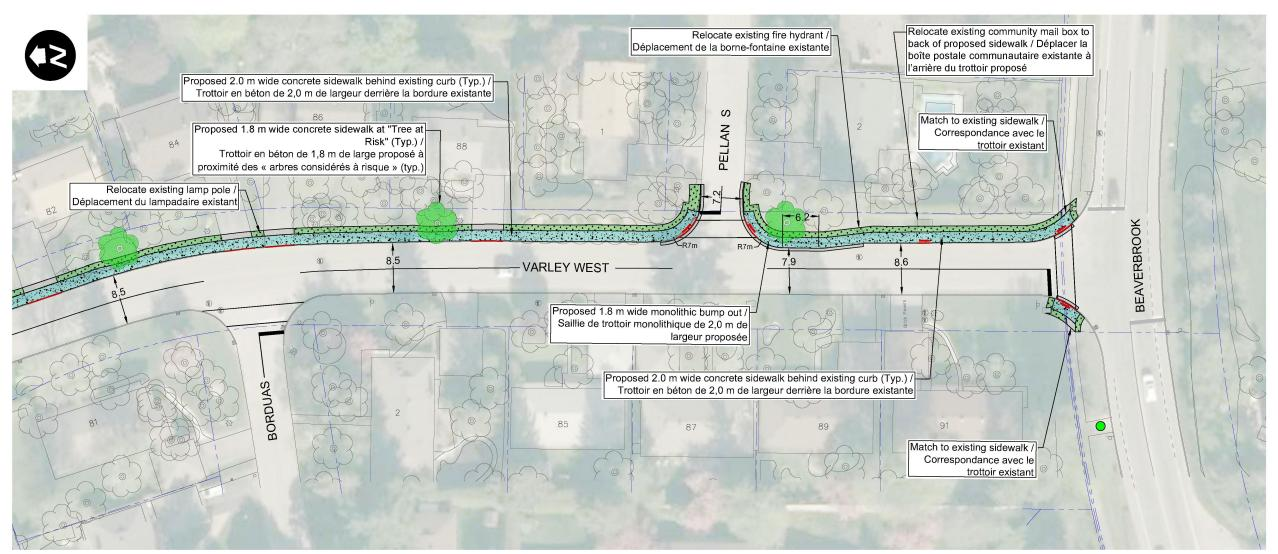
E. Proulx

Completed by / Complété par:

AECOM

Transportation Planning / Planification des transports

Drawing No. / N° de dessin:



General Notes:

- All Grading to provide positive drainage to the road.
- Strips of residential driveways to be removed and reinstated.
- Width of removal and reinstatement of residential driveways will vary depending on slope required for drainage.
- Protect existing trees within work zone.

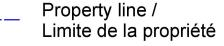
Notes générales :

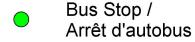
- Tous les travaux de nivellement favoriseront l'écoulement de l'eau vers la route.
- Bandes d'entrées résidentielles à enlever et à rétablir.
- La largeur de la portion des entrées résidentielles à enlever et à rétablir variera selon la pente requise pour le drainage.
- Protection des arbres actuels dans la zone des travaux.

Legend / Légende

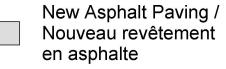








New Catch Basin / Nouveau puisard



Paver Driveway / Entrée en pavé

New Concrete Curb /Nouvelle bordure en béton

Tree Identified as at Risk /
Arbres considérés à risque

Depressed Curb / Bordure surbaissée

Tactile Walking Surface Indicator / Indicateur tactile de surface de marche



AECOM

PROPOSED ROADWAY MODIFICATIONS /
MODIFICATIONS PROPOSÉES À LA CHAUSSÉE

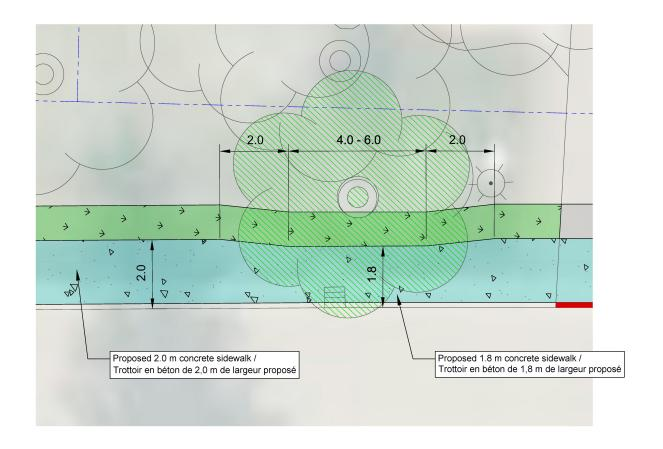
VARLEY WEST / OUEST (LISMER TO/ À BEAVERBROOK) SIDEWALK INSTALLATION / INSTALLATION DE TROTTOIRS

Scale / Écaille: Approved by / Approuvé par: Completed by / Complété par:

N.T.S. May / Mai 2022 E. Proulx AECOM

Transportation Planning / Planification des transports

Drawing No. / N° de dessin:



Sidewalk Detail at 'Tree at Risk' as Identified by City Forestry

Détail du trottoir à « l'arbre à risque » tel qu'identifié par les Services forestiers de la Ville



AECOM

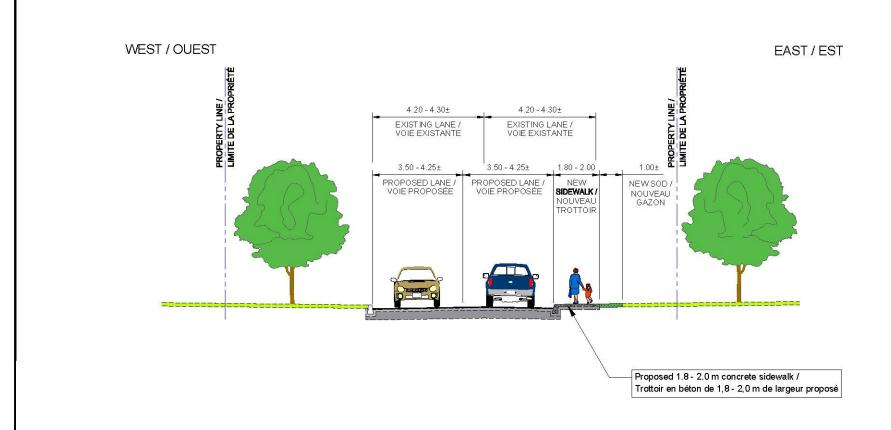
PROPOSED ROADWAY MODIFICATIONS /
MODIFICATIONS PROPOSÉES À LA CHAUSSÉE

VARLEY WEST / OUEST SIDEWALK INSTALLATION CROSS SECTION / COUPE TRANSVERSALE DE L'INSTALLATION DU TROTTOIR

Scale / Écaille:	Date:	Approved by / Approuvé par:	Completed by / Complété pa
N.T.S.	May / Mai 2022	E. Proulx	AECOM

Transportation Planning / Planification des transports

Drawing No. / N° de dessin:



Typical Cross Section at Narrowing /

Coupe transversale type à la hauteur du rétrécissement





PROPOSED ROADWAY MODIFICATIONS / MODIFICATIONS PROPOSÉES À LA CHAUSSÉE

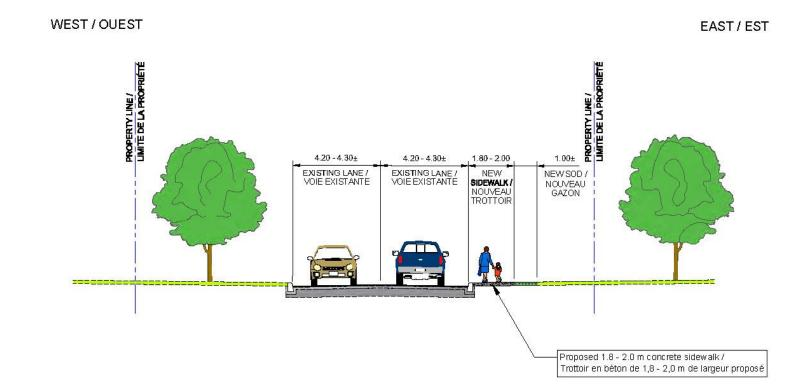
VARLEY WEST / OUEST

SIDEWALK INSTALLATION CROSS SECTION / COUPE TRANSVERSALE DE L'INSTALLATION DU TROTTOIR

Scale / Écaille:	Date:	Approved by / Approuvé par:	Completed by / Complété par:
N.T.S.	May / Mai 2022	E. Proulx	AECOM

Transportation Planning / Planification des transports

Drawing No. / N° de dessin:



Typical Cross Section / Coupe transversale typique





PROPOSED ROADWAY MODIFICATIONS / MODIFICATIONS PROPOSÉES À LA CHAUSSÉE

VARLEY WEST / OUEST SIDEWALK INSTALLATION CROSS SECTION / COUPE TRANSVERSALE DE L'INSTALLATION DU TROTTOIR

Scale / Écaille:	Date:	Approved by / Approuvé par:	Completed by / Complété par
N.T.S.	May / Mai 2022	E. Proulx	AECOM

Transportation Planning / Planification des transports

Drawing No. / N° de dessin: